### (区分) ビューポイント・ 滞留拠点

9

### 道の駅若桜「桜ん坊」 (名称)

若桜町若桜

(所在地)

### 圏 【薄

は、地元産品の販売拠点となっており、自然豊かな地元の野菜・米に加え、ジビエ加工品やその他特産品 が充実している。また、食堂では地元産のジビエを利用した料理が好評。新緑に紅葉、山遊び川遊びと通 鉄道終着駅に隣接する全国的にも珍しい道の駅で駅構内にあるSL車両を眺めることができる。売店 年を楽しめる若桜の拠点となっている。

開設日:平成20年6月1日 運営者:若桜町観光開発事業団(指定管理者制度)

### 【現状·課題】

- ・看板、幟旗、装飾等のデザインが洗練されていない。
- ・若桜駅や駅前とのアクセスが不便で、経済効果を十分に発揮しきれていない。



















【滞<mark>留拠点等の整備・活用策】</mark>(グループで話し合ったアイデアや意見などを付箋に書き出し貼り付けてください。)

【管理区分図】 道の駅若桜桜ん坊 MARKET 苦桜駅前へのアクセス (現状) ESTE-仮屋通り . 15 B 蔵通り 若桜駅 72 Wil. -62-

#### 裍 【 荫

若桜町春米の氷ノ山山麓エリアは「わかさ氷ノ山自然ふれあいの里」と称され、雄大な自然をフィールドにした登山やトレッキングをはじめ、スキー場やキャンプ場、氷ノ山自然ふれあい館「響の森」などの施設があり、表情豊かな四季の景観とあわせて年間を通してレクリエーションを楽しむことができる。また「日 本の棚田百選」にも選ばれた美しい「つくよね棚田」の景観を楽しむことができる。

#### < 一 / 米 >

大山に次いで中国地方で二番目に高い山(標高1,510m)。米ノ山後山那岐山国定公園の主峰を成し「母なる森」とも称されるブナの自然林や高山植物、天然記念物のイヌワシやヤマセミなど様々な動植物が生 息している。



### くしくよな棚田>

となっている。戦国時代から江戸時代にかけて造られたもので、畦畔(けいはん)の多くは下流の谷から運 標高 800mの場所に位置し、農地の少ない山地を切り開らかれた棚田は、訪れる人々の心を和ませる風景 び上げた雑石により一度崩壊すれば決して復元できないような見事な石積みが施されている。

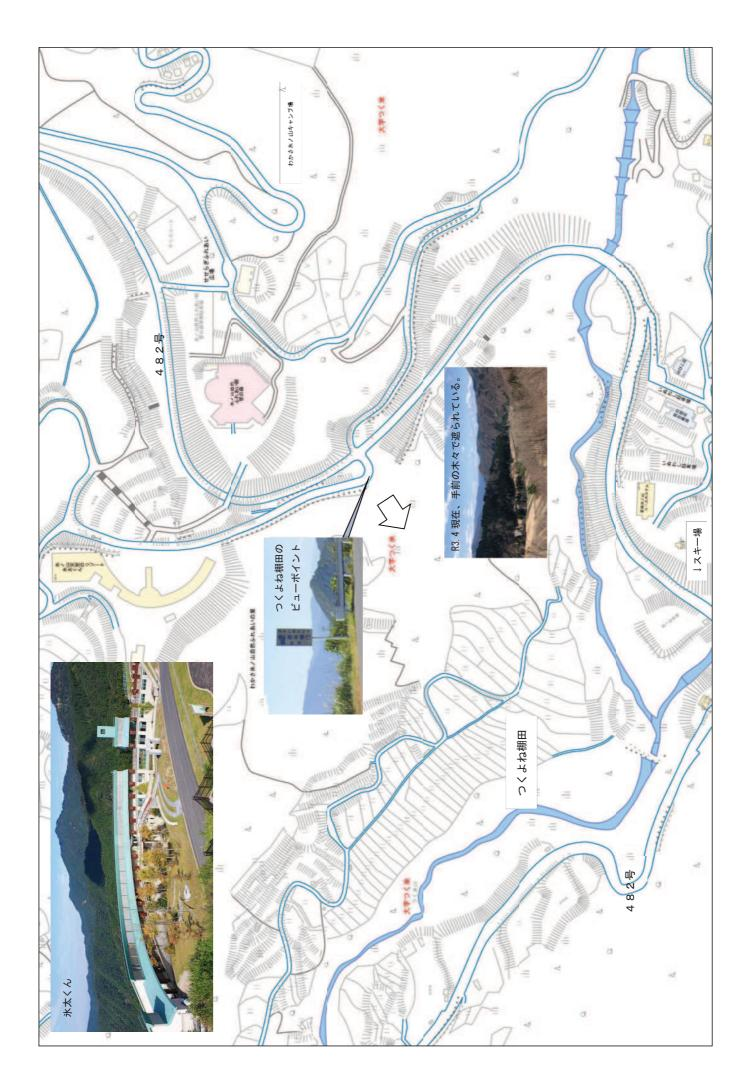




- ・グリーンシーズンのゲレンデ活用が課題となっている。
- ・棚田の中に耕作放棄区画があり、景観の悪化が懸念されている。

E 校

【滞留拠点等の整備・活用策】(グループで話し合ったアイデアや意見などを付箋に書き出し貼り付けてください。)



(所在地) 八頭町徳丸

道の駅はっと

(名称)

# ワークショップ「景観資源等の活用策を考える」令和3年4月30日(金)

### 一角

**®** 

特産品等を取り扱っている直売所「八東フルーツ総合センター」(町営)が併設されている。店内に ・情報発信センターである道の駅(国土交通省管轄)に、地元のフルーツ中心に野菜や加工品などの は喫茶店もあり、地元や県内外の人で賑わっている。(年間3万人程度の入込客数)

- 道の駅前面には田園風景が広がり、近くには、梨、リンゴ、ブドウ等を栽培するフルーツ観光園が ある。また、若桜鉄道列車を見ながら八東地域を代表する山「遠見山」を眺めることが出来る。
- ・道の駅から上方に階段を上ると八東総合運動公園が整備されており運動ができるほか、春には桜が 咲くなど、散策にもおすすめのスポット。公園からは遠見山などの眺めがよい。

開設日:平成8年4月1日 運営者:八東地域振興(株)(指定管理者)

H

正

### 【現状・課題】

- ・公園からの眺めでは電線等がそこまで邪魔にならず、眺望がよい。
  - ・道の駅から田園や遠見山側を観ると電柱や電線が目立つ。
- ・のぼり旗や看板、キャラクターのモニュメント等のデザインが洗練されていない。















【滞留拠点等の整備・活用策】 (グループで話し合ったアイデアや意見などを付箋に書き出し貼り付けてください。)

### **情報コーナー、駐車場、テラスなど** 改修・新設のお知らせ 道の駅はっとう

令和2年8月に国土交通省と八頭町で道の駅はっとうの このパンフレットでは、リニューアル工事の内容をご 各施設リニューアル工事(新設や改修)を行いました。 紹介します。

### 直売所を改修しました!

直売所の床を張り替えて、室内が明るくなり 新鮮な野菜や果物が見やすくなりました。

### テラスを新設しました!

- フルーツ総合センターの玄関ポーチに屋根付 きのテラスを新設しました。
- て、休憩スペースやイベント開催場所とする このテラスは、屋外の屋根付きスペースとし など、多様な 利活用を考え ています。



## 情報コーナーを改修しました!

~情報コーナー南面の設備をご紹介します~

ナイン

# ◇☆ トイレを改修したほか、授乳室を新設しました!

- 「情報コーナー」
- ・古くなっていた情報コーナーの内装・機能を改修しました。
- パンレット台や大型情報モニターの配置により、情報発信機能を 向上させました。
- また、車椅子でも使用できる公衆電話の配置や、災害時の電源(携 帯電話の充電など)を配置するなど、多様な機能を確保しました。

### トイノの改修・授乳室の新設」

・授乳室を新設し、1層シンクと2口コンセント、ベビーベット、 ・トイレを洋式化し、利便性を向上させました。 椅子を備え付けました。

#### ※実際の色とは異なります。 (新設) 屋根付き多目的駐車場 [新設] 屋根付き駐輪場 防災井戸 予備電源装置 の駐車区画を新設し、雨の日でも安心して利用できるようになりました。 ・体が不自由なかた、障害をもつ方、妊産婦の方などが使用する屋根付き 歩行者用通路を着色・明確化し、歩行時の安全性を高めます。 ・駐車場の区画を、駐車しやすいように変更します。 一部工事中 ・屋根付きのバイク用駐輪場を新設しました。 れんげ事 屋根付き多目的駐車場】(自動車2台分) EV車急速充電器 駐車場区画の変更】※今後整備予定 P 駐車場を改修しました! 屋根付き駐輪場】(バイク4台分) [改修] トイレ [新設] 授乳室 [改修] 直壳所



パンフレット台には、車椅子でも使用 できる公衆電話を配置しました。 車椅子でも使用できる公衆電話

※実際の色とは異なります。

「バンフレット台

テーブルなど

情報コーナー **↑**(1)M

授乳室

道路ライブカメラ/青報や道路規 训情報などをお知らせします。

タップを格納してい USB J V t ます。通常コンセン トを8日、USBコンナントを4日編集しま 携帯電話等の充電

緊急時に使用できる

電用タップを格約!!

SS型液晶モニター(4K仕様!!)

※実際の色とは異なります。

※イメージ図です。

三

(名称)

徳丸親水公園

(所在地) 八頭町徳丸

### 【蒴

**6** 

ンドの両方を同時に見ることができるため、町内有数の写真撮影スポットとして知ら 理)。公園内には駐車場・東屋が整備されている。若桜鉄道八東川第2橋梁と徳丸ド 千代川水系最大の支流一級河川八東川の徳丸地内にある河川公園(県所有、町管 200

3月末から4月上旬にかけては桜が満開になり4月中旬から下旬にかけては枝垂 また、地元の人の休憩場所や絵画教室のデッサン場所等として利用されている。 桜が見頃を迎える。

### < 徳丸 ドンド>

- ・八東川の河川内にある弧を描くような自然滝。広い河原から近傍の山々も同時に眺 めることがでる。
- ・一面が亀の甲形の平石になっているところがあり、幅約 72 メートル、上下約 1.6 メートルの高さがある。 ・川水が岩面一面を「ドンドン」と音を立てて滝のように流れることから、「徳丸ドンド」という名前がついたと言われている。







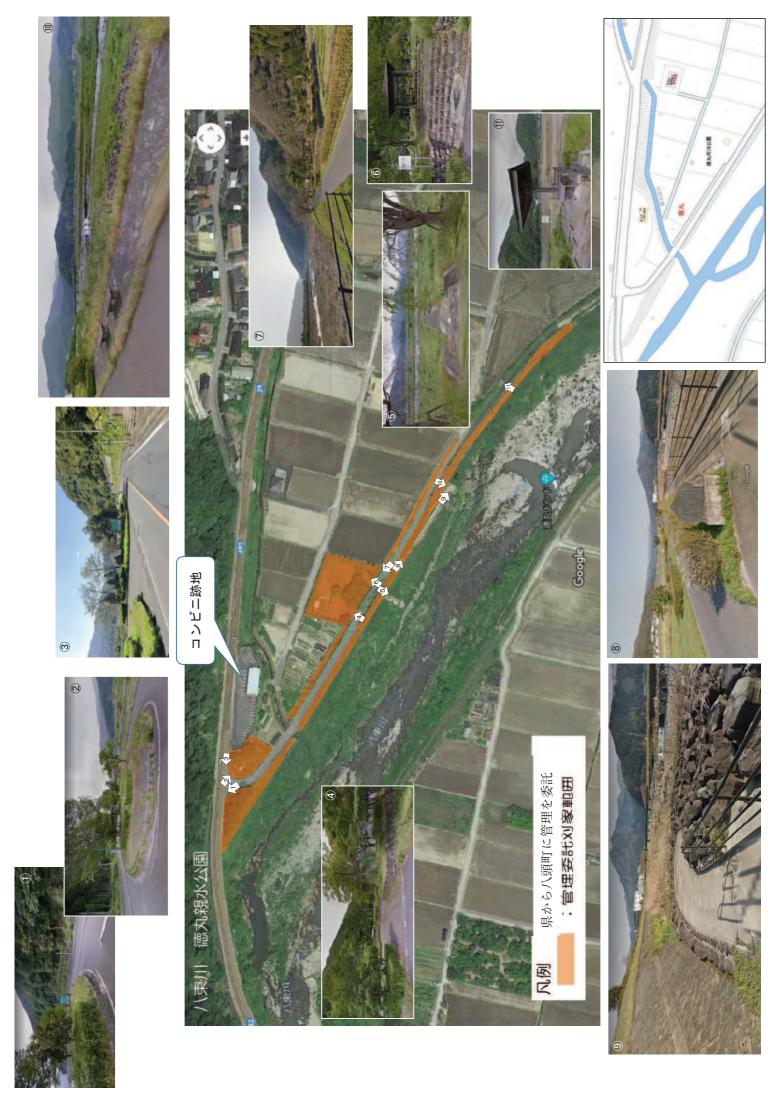




### 【 現状・課題】

- ・近年の豪雨災害等により、亀甲型の平石部分に行く途中に土砂が堆積し、雑草が生い茂って容易にドンドに近づくことが出来ない状況になっている。
- ・ドンドを流れる水量はその年の気候や積雪等により左右されるが、近年減少傾向にある。
  ・若桜鉄道愛好家等にはよく知られるスポットであるが、広く一般に知られているわけではない。滞留拠点としてのポテンシャルを有しているが、周囲に経済効果を生む施設等はない。

# 【 滞**留拠点等の整備・活用策 】 (グルー**プで話し合ったアイデアや意見などを付箋に書き出し貼り付けてください。)

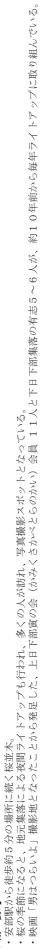


(区分) ゴューポイソト

日下部土手の桜並木 名称)

(所在地) 八頭町日下部

### 【概要】







### 【現状·課題】

・構成員が60歳代以上のみ、高齢化しておりいつまで活動できるかわからない。2か月に1回程度、懇親を深めているが、地元の若者は飲酒を好まない。・ライトアップのための発電機の調達、燃料代が負担になっており、資金が不足している。現在は集落の予算から捻出している。

【 ビューポイントの整備・活用策 】 (グループで話し合ったアイデアや意見などを付箋に書き出し貼り付けてください。)

